

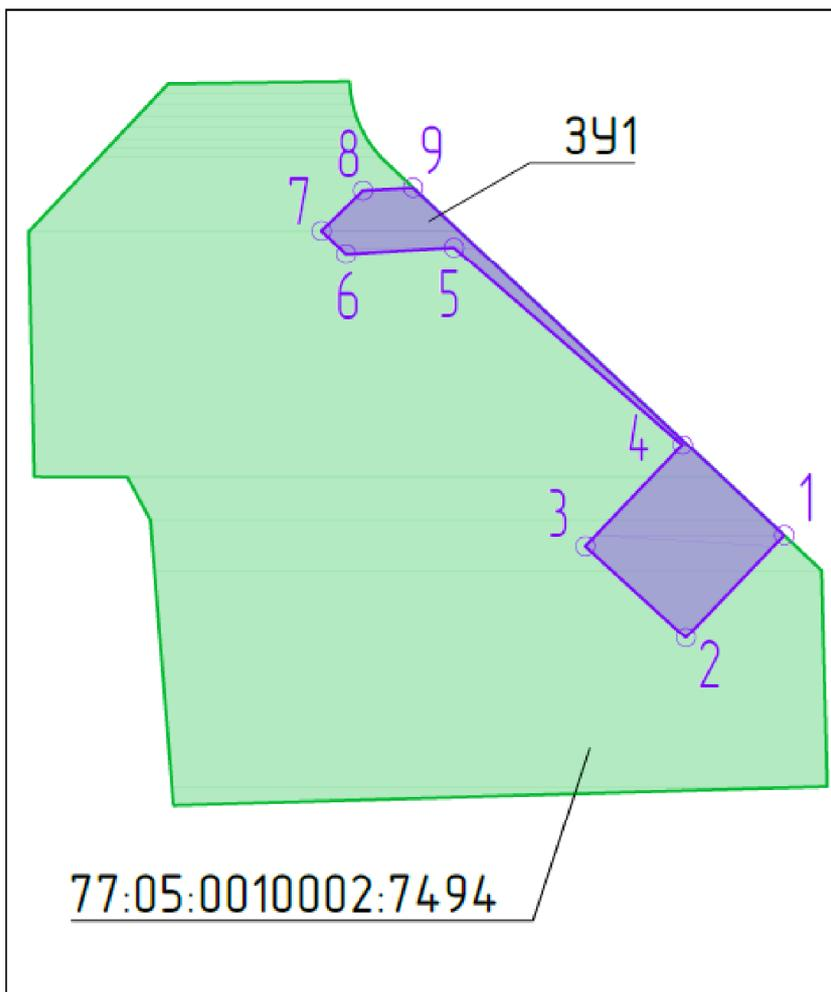
**Сообщение о возможном установлении публичных сервитутов
в отношении в отношении земельных участков с кадастровыми номерами
77:05:0010002:7494, 77:05:0010002:11953 (ЮАО) в целях размещения
водопроводных сетей, сети наружного освещения, кабельной канализации связи**

1.	Наименование уполномоченного органа, которым рассматривается ходатайство об установлении публичного сервитута	Департамент городского имущества города Москвы
2.	Цель установления публичного сервитута	В целях размещения водопроводных сетей, сети наружного освещения, кабельной канализации связи
3.	Адрес или иное описание местоположения земельного участка (участков), в отношении которого испрашивается публичный сервитут	Земельные участки с кадастровыми номерами: - 77:05:0010002:7494 по адресу: г. Москва, ул. Радиальная 6-я, вл. 7/16; - 77:05:0010002:11953 по адресу: Российская Федерация, город Москва, внутригородская территория муниципальный округ Бирюлево Восточное, улица 6-я Радиальная, земельный участок 7/5/1
4.	Адрес, по которому заинтересованные лица могут ознакомиться с поступившим ходатайством об установлении публичного сервитута и прилагаемым к нему описанием местоположения границ публичного сервитута, подать заявление об учете прав на земельные участки, а также срок подачи указанных заявлений, время приема заинтересованных лиц для ознакомления с поступившим ходатайством об установлении публичного сервитута	Заинтересованные лица могут ознакомиться с поступившим ходатайством об установлении публичных сервитутов и прилагаемым к нему описанием местоположения границ публичных сервитутов в службе «Одного окна» Департамента городского имущества города Москвы по адресу: г. Москва, 1-й Красногвардейский пр., д. 21, стр. 1. Приёмное время: среда (8.00 - 17.00). Правообладатели земельных участков, в отношении которых испрашивается публичный сервитут, если их права не зарегистрированы в Едином государственном реестре недвижимости, могут подать заявления в Управление Росреестра по Москве об учете их прав (обременения прав) на земельные участки с приложением копий документов, подтверждающих эти права (обременения прав), в течение пятнадцати дней со дня опубликования сообщения о возможном установлении публичного сервитута
5.	Официальные сайты в информационно-телекоммуникационной сети «Интернет», на которых размещается сообщение о поступившем ходатайстве об установлении публичного сервитута	https://www.mos.ru/dgi/
6.	Реквизиты решений об утверждении документа территориального планирования, документации по планировке территории, программ комплексного развития систем коммунальной инфраструктуры поселения, городского округа, а также информацию об инвестиционной программе субъекта естественных монополий, организации коммунального комплекса, указанных в ходатайстве об установлении публичного сервитута	Постановление Правительства Москвы от 17.08.2018 № 946-ПП «Об утверждении проекта планировки территории ограниченной 6-й Радиальной ул., ул. Липецкой, ул. Элеваторной, проектируемым проездом №891»
7.	Официальные сайты в информационно-телекоммуникационной сети «Интернет», на которых размещены утвержденные документы территориального планирования, документация по планировке территории, программа комплексного развития систем коммунальной инфраструктуры поселения, городского округа, инвестиционная программа субъекта естественных монополий, организации коммунального комплекса, указанных в ходатайстве об установлении публичного сервитута	https://www.mos.ru/dgi/

	Контрагент об установлении публичного сервитута	
1	Департамент городского хозяйства города Москвы (исполнительный орган, уполномоченного решением об установлении публичного сервитута)	
2	Сведения о лице, представляющем интересы об установлении публичного сервитута (далее - заявитель):	
2.1	Полное наименование	АВТОНОМНАЯ НЕКОММЕРЧЕСКАЯ ОРГАНИЗАЦИЯ «РАЗВИТИЕ СОЦИАЛЬНОЙ ИНФРАСТРУКТУРЫ»
2.2	Сокращенное наименование (при наличии)	АНО «РСТ»
2.3	Организационно-правовая форма	НЕКОММЕРЧЕСКАЯ ОРГАНИЗАЦИЯ
2.4	Почтовый адрес (наимен., улицы, государственной регистрации, индексный номер, улица, дом)	11991, г. Москва, Б. Сивковский пер., к. №14, стр. 4.
2.5	Адрес электронной почты	info@rst.ru
2.6	ОГРН	1197703017305
2.7	ИНН	7702-79230
3	Сведения о представителе заявителя:	
3.1	Фамилия	Пасухин
	Имя	Андрей
	Отчество (при наличии)	Иванович
3.2	Адрес электронной почты (при наличии)	a.pokhin@ano-rst.ru
3.3	Телефон	+7(964) 779-21-23
3.4	Наименование и реквизиты документа, подтверждающего полномочия представителя заявителя	Доверенность от 17.01.2024 от № 716
4	Прому установить публичный сервитут в отношении земельных участков с кадастровыми номерами: 77-05-0010002-7494 и 77-05-0010002-11953 согласно пункта 1 статьи 39.37 Земельного кодекса Российской Федерации или статьи 3.6 Федерального закона от 25 октября 2001 г. N 137-ФЗ "О внесении в действии Земельного кодекса Российской Федерации, и иных актов, касающихся, водопроводных сетей, сети наружного освещения, кабельной канализации связи. Указанные объекты являются объектами регионального значения в рамках реализации проекта: «Школа на 825 мест, район Бирюлево Восточное, ул. 6-я Радиальная, влд. 7, уч. 18».	
5	Испрашиваемый срок публичного сервитута согласно п.1 ст. 39.45 Земельного кодекса РФ - 10 (десять) лет.	


10	Право, на котором инженерное сооружение принадлежит заявителю (если подано ходатайство об установлении публичного сервитута для реконструкции, капитального ремонта или эксплуатации указанного инженерного сооружения, реконструкции или капитального ремонта участка (части) инженерного сооружения, расположенного на территории земельного участка)				
11	<p>Справки о наличии представленных результатов инженерных изысканий</p> <table border="1"> <tr> <td data-bbox="153 315 852 461"> в виде электронного документа, который направляется уполномоченным органом заявителем в установленном законодательном порядке </td> <td data-bbox="852 315 1528 461"> ДА (да/нет) </td> </tr> <tr> <td data-bbox="153 461 852 629"> в виде бумажного документа, который заявитель передает уполномоченным при личном обращении или почтовым отправлением </td> <td data-bbox="852 461 1528 629"> ДА (да/нет) </td> </tr> </table>	в виде электронного документа, который направляется уполномоченным органом заявителем в установленном законодательном порядке	ДА (да/нет)	в виде бумажного документа, который заявитель передает уполномоченным при личном обращении или почтовым отправлением	ДА (да/нет)
в виде электронного документа, который направляется уполномоченным органом заявителем в установленном законодательном порядке	ДА (да/нет)				
в виде бумажного документа, который заявитель передает уполномоченным при личном обращении или почтовым отправлением	ДА (да/нет)				
12	<p>Документы, прилагаемые к ходатайству на установление СП-В - Движ:</p> <ol style="list-style-type: none"> Ходатайство об установлении публичного сервитута на 3 л. в 1 экз. Техническая задание ГВП «Москвотранс» от 29.04.2021 № 23912 на разработку проекта утверждения мест размещения инженерных объектов: «Школа № 857-южная, район Дарьино-Давыдовское, ул. Б-е Водные, вид 7, кв. 15а на 3 л. в 1 экз. Договор с АО «Москвотранс» от 20.10.2021 № 12791 ДП-В от размещения передвижных (технических) объектов инженерной сети (в том числе функциональных принадлежностей) к инженерной сети системы водоснабжения и водоотведения от 4 л. в 1 экз. Техническое задание № МПНЦ-ТЭ-2993 от 02.08.2021 на строительство кабельной канализации связи на 4 л. в 1 экз. Графические материалы и параметры: <ol style="list-style-type: none"> План границ земельного участка №: 77-05-0010002-7494 (общий) на 2 л. в 1 экз. Схема границ земельного участка №/к: 77-05-0010002-7494 с координатами на 2 л. в 1 экз. Координаты поверочных точек земельного участка №: 77-05-0010002-7494 на 1 л. в 1 экз. План границ земельного участка №: 77-05-0010002-11953 (общий) на 2 л. в 1 экз. Схема границ земельного участка №: 77-05-0010002-11953 с координатами на 2 л. в 1 экз. Координаты поверочных точек земельного участка №: 77-05-0010002-11953 на 1 л. в 1 экз. Копия Договора от 17.01.2024 № 794 на 1 л. в 1 экз. 				
13	Подтверждаю согласие на обработку персональных данных (сбор, систематизацию, исполнение, хранение, уточнение (обновление, изменение), использование, распространение (в том числе публикация), обезличивание, блокирование, уничтожение персональных данных, а также иных действий, необходимых для обработки персональных данных в соответствии с законодательством Российской Федерации), в том числе в автоматизированном режиме				
14	Подтверждаю, что сведения, указанные в настоящем ходатайстве, на дату представления ходатайства достоверны; документы (копии документов) и содержащиеся в них сведения соответствуют требованиям, установленным статьей 39.41 Земельного кодекса Российской Федерации.				
15	<table border="1"> <tr> <td data-bbox="153 1704 852 1771">Подпись:</td> <td data-bbox="852 1704 1528 1771">Дата:</td> </tr> </table>	Подпись:	Дата:		
Подпись:	Дата:				
	<table border="1"> <tr> <td data-bbox="153 1771 852 1892">  (подпись) </td> <td data-bbox="852 1771 1528 1892"> А.И. Полухин (инициалы, фамилия) </td> </tr> <tr> <td colspan="2" data-bbox="852 1771 1528 1892" style="text-align: right;"> "26" февраля 2024 г. </td> </tr> </table>	 (подпись)	А.И. Полухин (инициалы, фамилия)	"26" февраля 2024 г.	
 (подпись)	А.И. Полухин (инициалы, фамилия)				
"26" февраля 2024 г.					

Схема границ земель или земельных участков, предполагаемых для использования в целях размещения объектов, на кадастровом плане территории по адресу: г. Москва, р-н Бирюлево Восточное, ул. 6-я Радиальная, влд.7, участок 18 (ЮАО)



Испрашиваемые земли или земельные участки		
Наименование заявит	АНО "РСИ"	
Вид объекта, планируемого к размещению на запрашиваемой территории	Линейные сооружения: водоснабжение - 53,3 м ² , наружное освещение - 25,8 м ²	
	п.5(1)1, п.5(1)2 в соответствии с 636-ПП от 13.11.12	
Кадастровый номер земельного участка (в случае наличия)	77:05:0010002:7494	
Координаты	X	Y
1	-6827,11	10577,56
2	-6832,51	10572,43
3	-6827,69	10567,19
4	-6822,36	10572,27
5	-6811,96	10560,33
6	-6812,29	10554,71
7	-6811,08	10553,42
8	-6808,96	10555,59
9	-6808,81	10558,20
1	-6827,11	10577,56

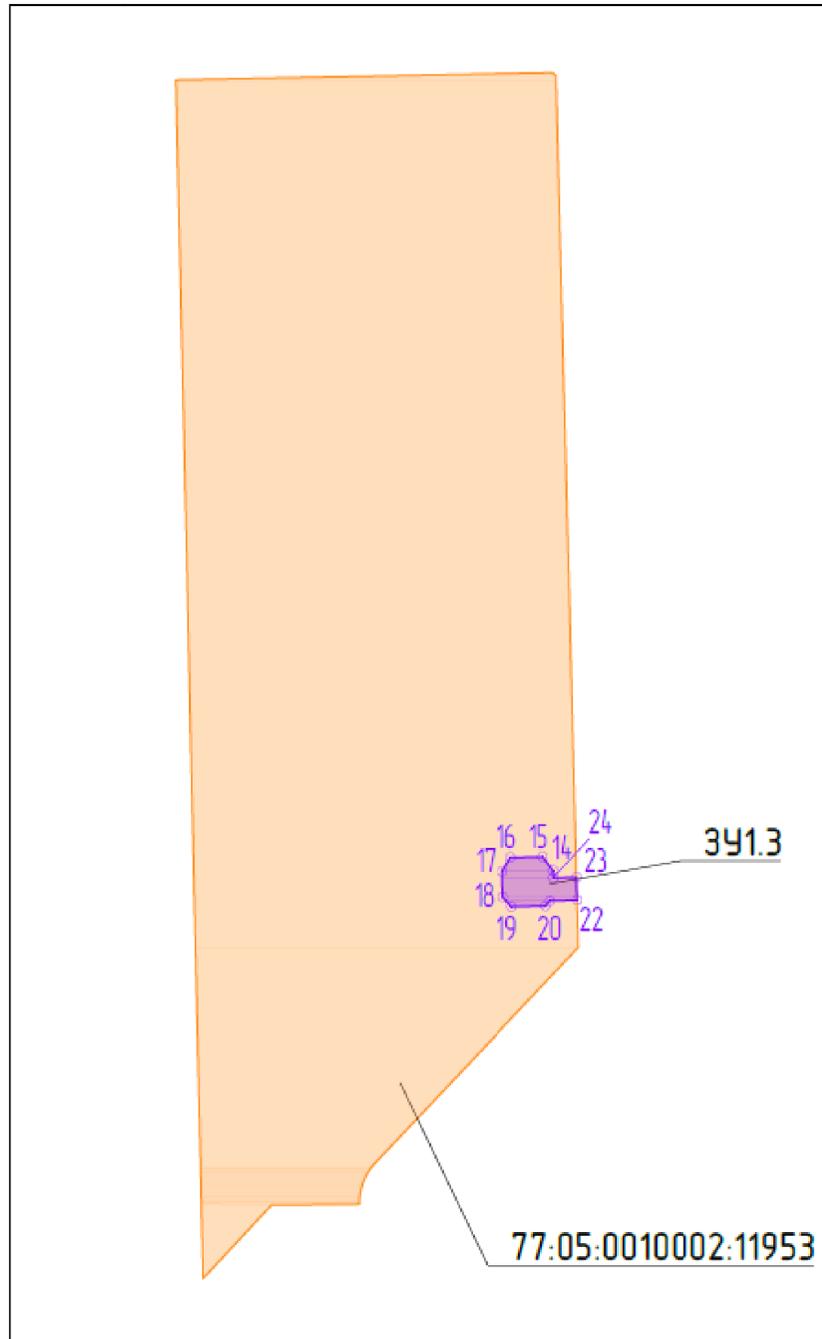
Условные обозначения:

-  Граница кадастрового участка
-  77:05:0010002:7494 Существующий кадастровый участок
-  Вновь образованная часть границы, сведения о которой достаточны для определения ее границ
-  391 Обозначение образуемого многоконтурного земельного участка
-  1 Характерная точка границы, сведения о которой позволяют однозначно определить ее положение на местности

Площадь земельного участка: 79,1 кв. м

Система координат г. Москва

Схема границ земель или земельных участков, предполагаемых для использования в целях размещения объектов, на кадастровом плане территории по адресу: г. Москва, р-н Бирюлево Восточное, ул. 6-я Радиальная, влд.7, участок 18 (ЮАО)

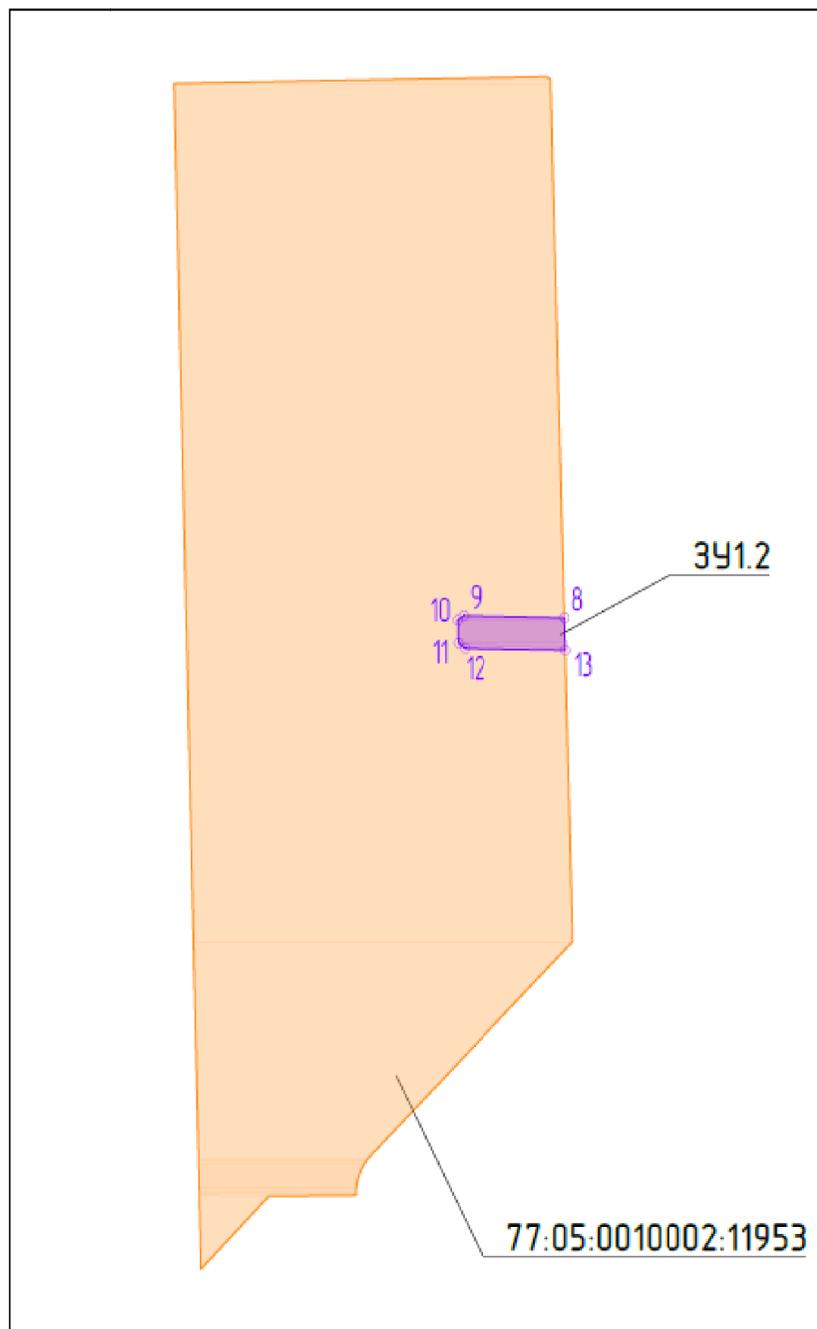


Вид объекта, планируемого к размещению на запрашиваемой территории	Линейные сооружения:	
	бытовая канализация - 32 м ² п.5(1) в соответствии с 636-ПП от 13.11.12	
Кадастровый номер земельного участка (в случае наличия)	77:05:0010002:11953	
Координаты	X	Y
14	-6768,01	10575,48
15	-6766,60	10574,36
16	-6766,66	10570,96
17	-6768,13	10570,06
18	-6770,83	10570,13
19	-6771,87	10571,06
20	-6771,78	10574,66
21	-6771,23	10575,13
22	-6771,16	10578,03
23	-6768,74	10577,97
24	-6768,80	10575,51
14	-6768,01	10575,48

Условные обозначения:

-  Граница кадастрового участка
-  77:05:0010002:11953 Существующий кадастровый участок
-  341.3 вновь образованная часть границы, сведения о которой достаточны для определения ее границ
-  341.3 Обозначение образуемого многоконтурного земельного участка
-  01 Характерная точка границы, сведения о которой позволяют однозначно определить ее положение на местности
- Площадь земельного участка: 32 кв. м
- Система координат г. Москва

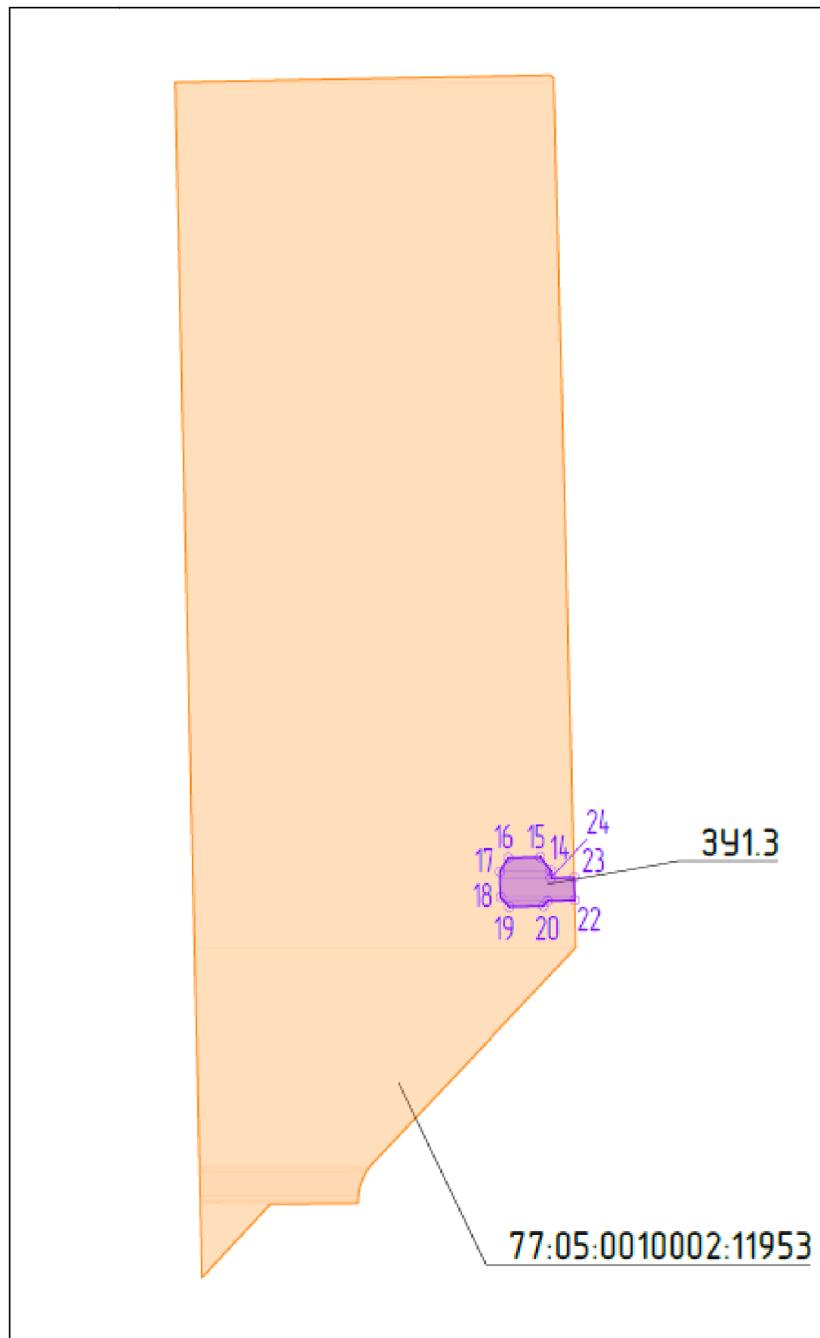
Схема границ земель или земельных участков, предполагаемых для использования в целях размещения объектов, на кадастровом плане территории по адресу: г. Москва, р-н Бирюлево Восточное, ул. 6-я Радиальная, влд.7, участок 18 (ЮАО)



Испрашиваемые земли или земельные участки		
Наименование заявителя	АНО "РСИ"	
Вид объекта, планируемого к размещению на запрашиваемой территории	Линейные сооружения: сети связи - 39,9 м ²	
	п.5(1)6 в соответствии с 636-ПП от 13.11.12	
Кадастровый номер земельного участка (в случае наличия)	77:05:0010002:11953	
Координаты	X	Y
8	-6741,57	10577,27
9	-6741,37	10566,42
10	-6741,83	10565,78
11	-6744,27	10565,86
12	-6744,88	10566,55
13	-6745,06	10577,36
8	-6741,57	10577,27

- Условные обозначения:
- Граница кадастрового участка
 - 77:05:0010002:11953 Существующий кадастровый участок
 - 341.2 Часть границы, сведения о которой достаточны для определения ее границ
 - 01 Обозначение образуемого многоконтурного земельного участка
 - 01 Характерная точка границы, сведения о которой позволяют однозначно определить ее положение на местности
- Площадь земельного участка: 39,9 кв. м
Система координат г. Москва

Схема границ земель или земельных участков, предполагаемых для использования в целях размещения объектов, на кадастровом плане территории по адресу: г. Москва, р-н Бирюлево Восточное, ул. 6-я Радиальная, влд.7, участок 18 (ЮАО)



Вид объекта, планируемого к размещению на запрашиваемой территории	Линейные сооружения:	
	бытовая канализация - 32 м ² п.5(1)1 в соответствии с 636-ПП от 13.11.12	
Кадастровый номер земельного участка (в случае наличия)	77:05:0010002:11953	
Координаты	X	Y
14	-6768,01	10575,48
15	-6766,60	10574,36
16	-6766,66	10570,96
17	-6768,13	10570,06
18	-6770,83	10570,13
19	-6771,87	10571,06
20	-6771,78	10574,66
21	-6771,23	10575,13
22	-6771,16	10578,03
23	-6768,74	10577,97
24	-6768,80	10575,51
14	-6768,01	10575,48

Условные обозначения:

-  Граница кадастрового участка
-  77:05:0010002:11953 Существующий кадастровый участок
-  Вновь образованная часть границы, сведения о которой достаточны для определения ее границ
-  341.3 Обозначение образуемого многоконтурного земельного участка
-  01 Характерная точка границы, сведения о которой позволяют однозначно определить ее положение на местности
- Площадь земельного участка: 32 кв. м
- Система координат г. Москва